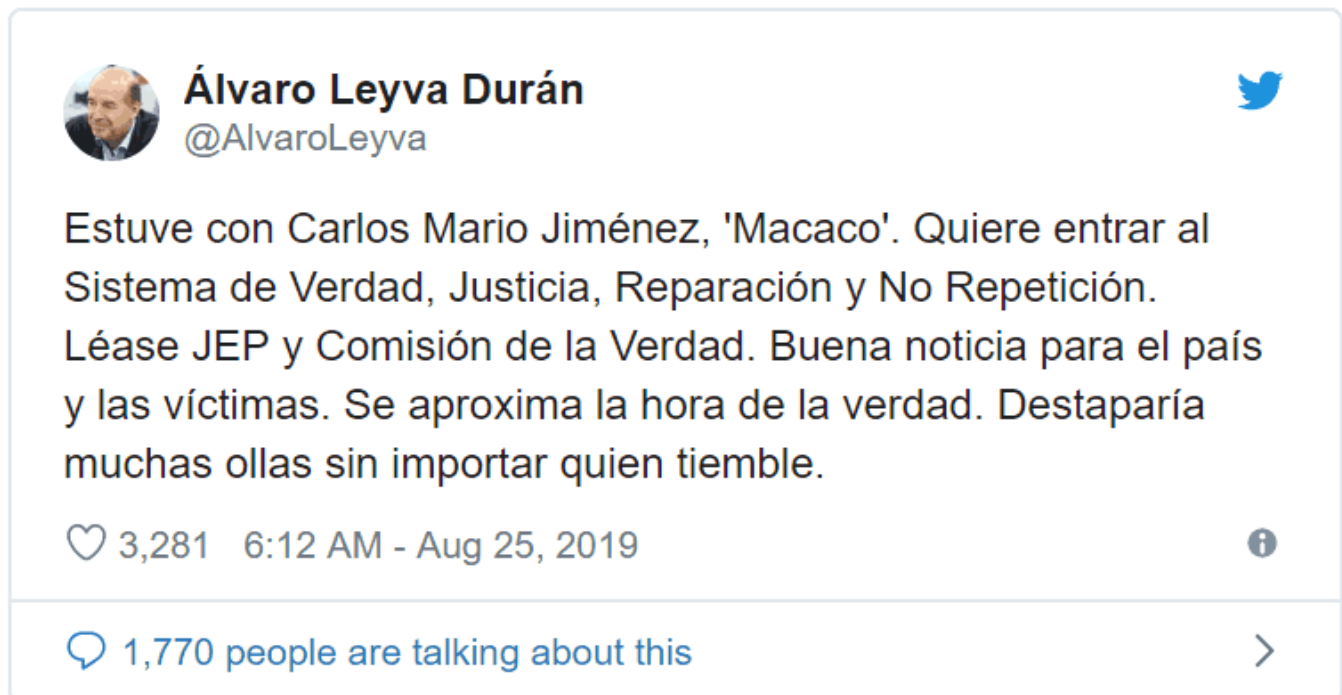



Carlos Mario Jiménez, alias “Macaco”, ¿aportará en saber las tensiones con la tierra en la subregión del Bajo Cauca de Antioquia?


Imprimir


Carlos Mario Jiménez, alias “Macaco”, al regresar al país luego de pagar una condena en Estado Unidos por narcotráfico, ha manifestado su interés de postularse a la Jurisdicción Especial de Paz -JEP- y la Comisión de la Verdad, como lo confirmó el pasado 25 de agosto del 2019, el dirigente político Álvaro Leyva en su twitter.



 **Álvaro Leyva Durán**   
@AlvaroLeyva

Estuve con Carlos Mario Jiménez, 'Macaco'. Quiere entrar al Sistema de Verdad, Justicia, Reparación y No Repetición. Léase JEP y Comisión de la Verdad. Buena noticia para el país y las víctimas. Se aproxima la hora de la verdad. Destaparía muchas ollas sin importar quien tiemble.

♡ 3,281 6:12 AM - Aug 25, 2019 

💬 1,770 people are talking about this 

Algo que llama la atención del twitter, es que la afirmación: “*destaparía muchas ollas sin importar quien tiemble*” esto significaría que, ¿hablará sobre quienes se beneficiaron de la tierra en la subregión del Bajo Cauca de Antioquia, territorio donde Carlos Mario presentó un control territorial cuando fue integrante de los paramilitares?

Si fuera de esa manera, sería interesante que Carlos Mario ayudara aclarar la siguiente pregunta: ¿Cuáles predios rurales han sido acumulados de manera irregular, en el caso de los baldíos del Estado, o despojados a campesinos por parte de empresas o terceros que se beneficiaron de la guerra?

Carlos Mario Jiménez, alias “Macaco”, ¿aportará en saber las tensiones con la tierra en la subregión del Bajo Cauca de Antioquia?

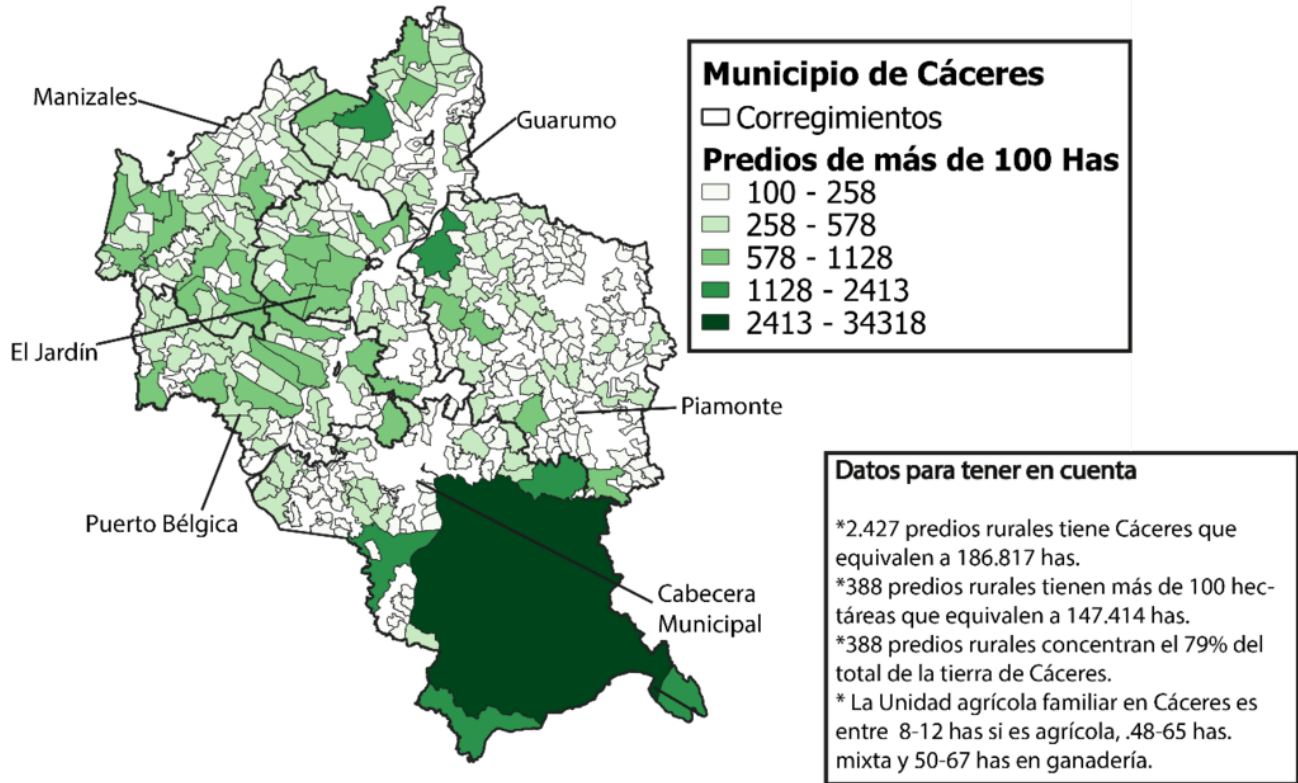
Para responder esta pregunta, hay que comprender que la unidad agrícola familiar[1] en esta zona está alrededor de 50 y 70 Ha[2]. Sin embargo, según información de catastro departamental, en la subregión, hay 1.752 predios rurales que tienen más de 100 hectáreas y hasta algunos, superan las 500. Esto significa, que concentran alrededor del 62% de toda la tierra del Bajo Cauca con 496.351 hectáreas.

Aunque en la sentencia de Justicia y Paz[3], se enumeran varios predios en extinción de dominio que estaban a su nombre en el Bajo Cauca, hay la posibilidad que no haya dado mucha información sobre terceros que se beneficiaron de la guerra. Por este motivo, la siguiente cartografía aporta en ubicar dónde están los predios rurales de más de cien hectáreas en cada uno de los municipios de esta subregión y obviamente, dar posiblemente insumos para destapar la olla que afirma Álvaro Leyva:

Cáceres

Carlos Mario Jiménez, alias “Macaco”, ¿aportará en saber las tensiones con la tierra en la subregión del Bajo Cauca de Antioquia?

## Predios rurales de más de 100 hectáreas en Cáceres

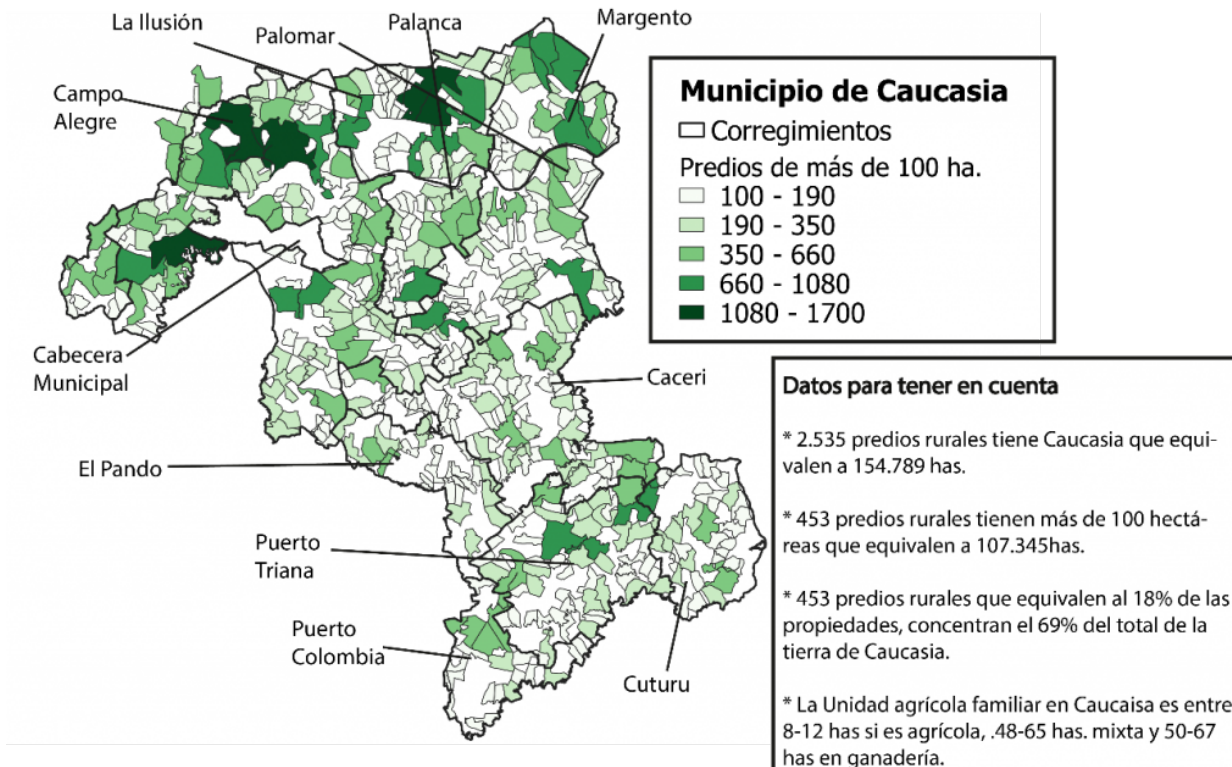


Estos son los corregimientos que presentan los mayores niveles de concentración de tierra:

- Cabecera municipal
- El Jardín
- Puerto Bélgica
- Guarumo
- Manizales
- Caucasia

Carlos Mario Jiménez, alias “Macaco”, ¿aportará en saber las tensiones con la tierra en la subregión del Bajo Cauca de Antioquia?

## Predios rurales de más de 100 hectáreas en Caucasia

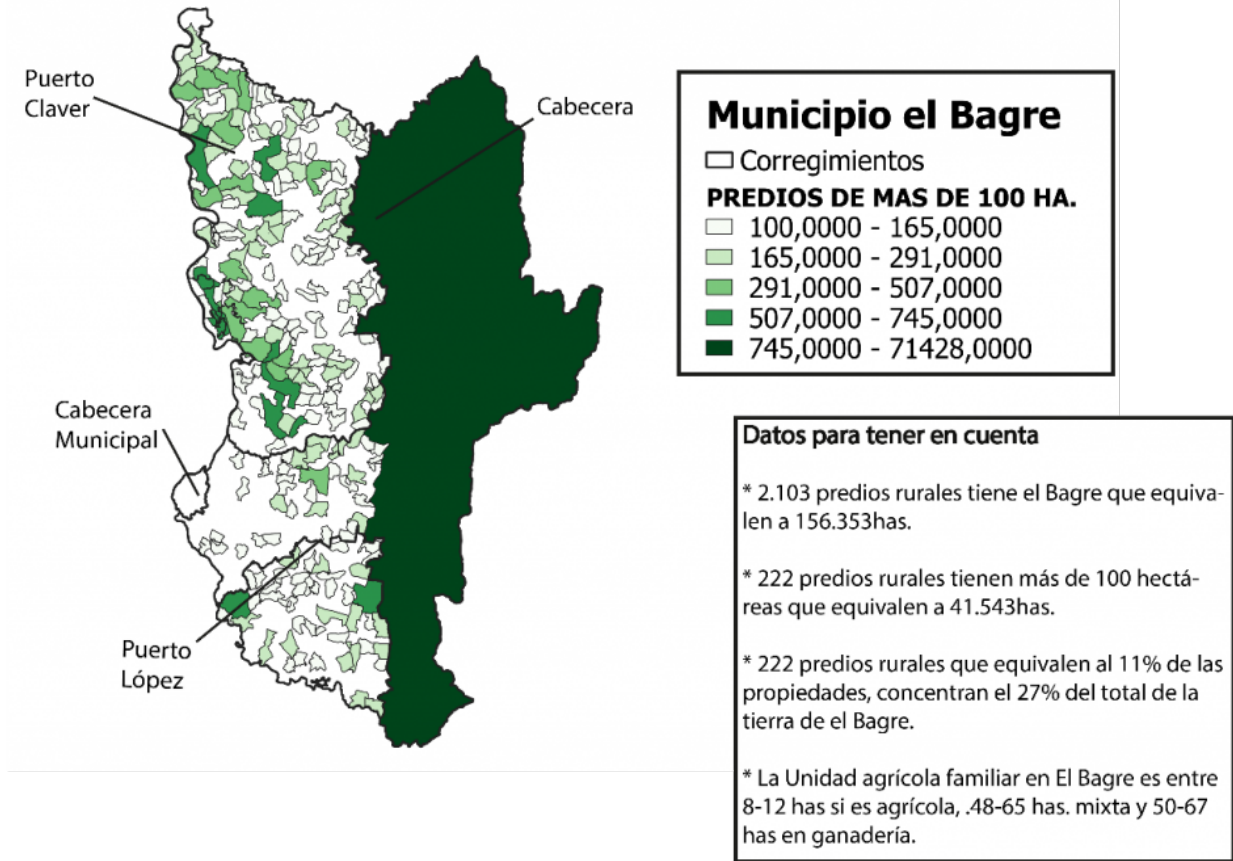


Estos son los corregimientos que presentan los mayores niveles de concentración de tierra:

- Margento
- La Ilusión
- Campo Alegre
- La Cabecera Municipal
- Palomar
- Puerto Triana
- El Bagre

Carlos Mario Jiménez, alias “Macaco”, ¿aportará en saber las tensiones con la tierra en la subregión del Bajo Cauca de Antioquia?

## Predios rurales de más de 100 hectáreas en El Bagre

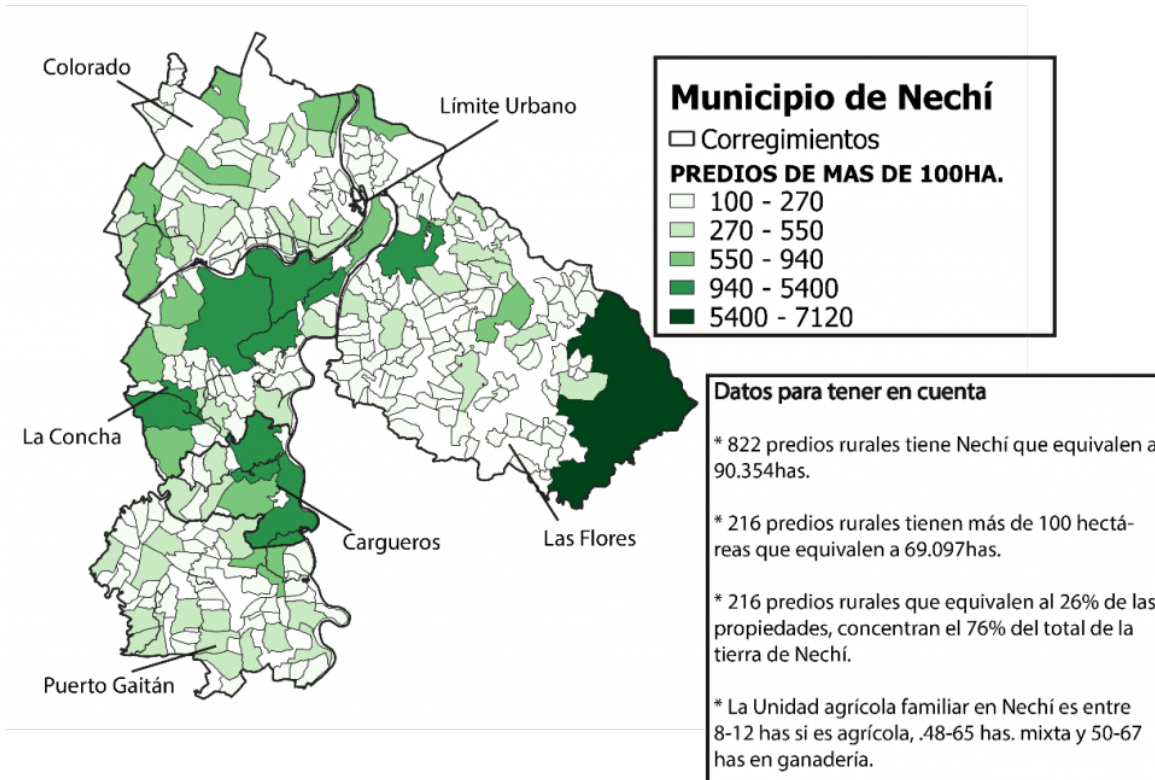


Estos son los corregimientos que presentan los mayores niveles de concentración de tierra:

- Todos los corregimientos
- Nechí

Carlos Mario Jiménez, alias “Macaco”, ¿aportará en saber las tensiones con la tierra en la subregión del Bajo Cauca de Antioquia?

## Predios rurales de más de 100 hectáreas en Nechí



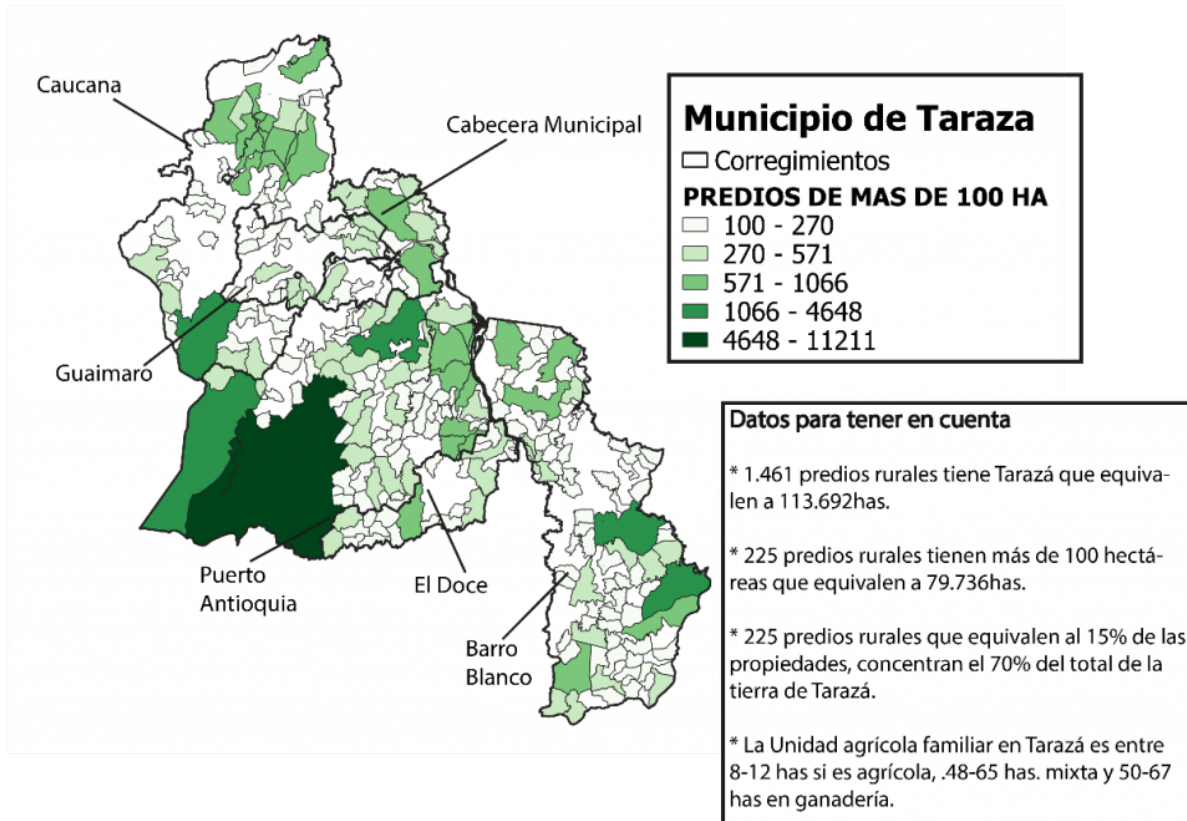
Estos son los corregimientos que presentan los mayores niveles de concentración de tierra:

- Todos los corregimientos Tarazá



Carlos Mario Jiménez, alias “Macaco”, ¿aportará en saber las tensiones con la tierra en la subregión del Bajo Cauca de Antioquia?

## Predios rurales de más de 100 hectáreas en Tarazá



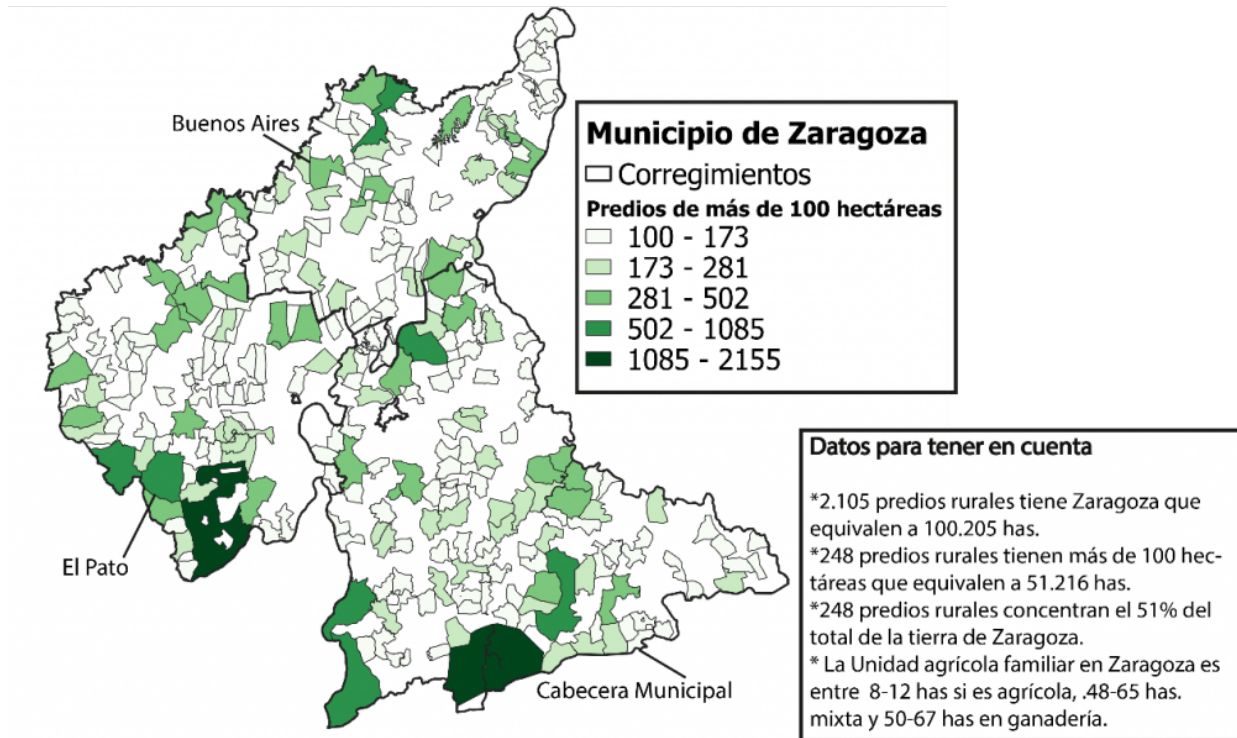
Estos son los corregimientos que presentan los mayores niveles de concentración de tierra:

Todos los corregimientos.

Zaragoza

Carlos Mario Jiménez, alias “Macaco”, ¿aportará en saber las tensiones con la tierra en la subregión del Bajo Cauca de Antioquia?

## Predios de más de 100 hectáreas en Zaragoza



Carlos Montoya: Comunicador Social Periodista de la Universidad de Antioquia Máster en Estrategias de Ordenamiento Territorial y Recursos Naturales de Universidad de Oviedo

Foto obtenida de: <https://theseversons.net/>

[1] Criterio para la adjudicación de baldíos del Estado

[2] <http://abc.finkeros.com/extensiones-de-las-uaf-en-antioquia/>

[3] TRIBUNAL SUPERIOR DEL DISTRITO JUDICIAL DE BOGOTÁ SALA DE JUSTICIA Y PAZ  
Magistrada Ponente: ALEXANDRA VALENCIA MOLINA Bogotá D.C., once (11) de agosto de dos mil diecisiete (2017)



Carlos Mario Jiménez, alias “Macaco”, ¿aportará en saber las tensiones con la tierra en la subregión del Bajo Cauca de Antioquia?

<https://www.fiscalia.gov.co/colombia/wp-content/uploads/2017/09/2017-08-11-IVAN-ROBERTO-DUQUE-Y-OTROS.pdf>. Pag 1900